

Arrivée : L'Argentière-La-Bessée - Stade d'eau-vive

Parc national des Ecrins



Gyrone P2 Débarquement 2 (Claude Margaux)



Infos pratiques

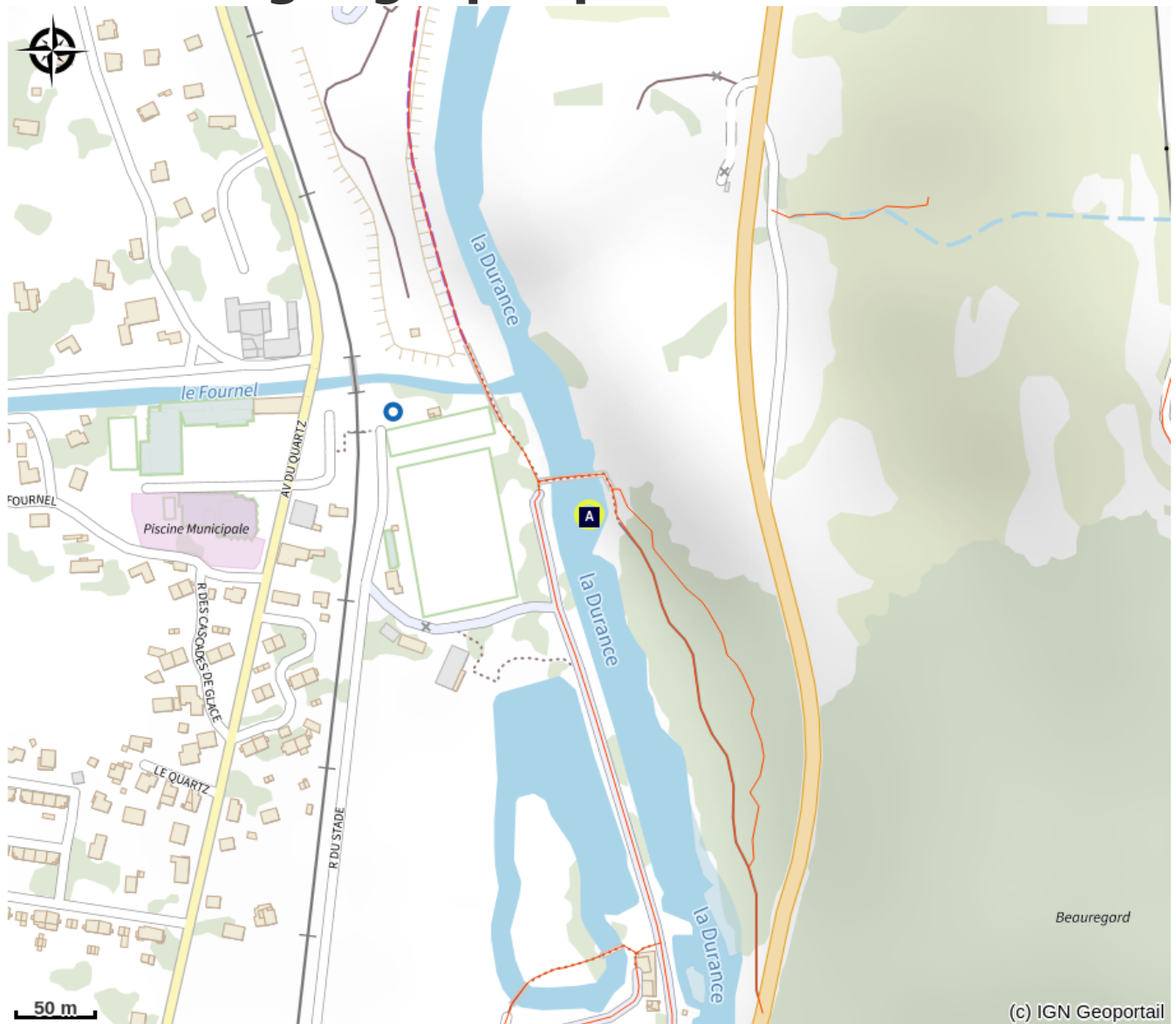
Pratique : Canoë-kayak



Type : Arrivée (débarquement)

Description

Débarquement : au niveau du stade de l'Argentière, il est possible de débarquer en amont ou bien en aval du stade. Attention au respect des autres pratiquants sur le stade.

Situation géographique



-  La Durance (A)
-  Le stade d'eau vive (C)

-  Le Fournel (B)
-  L'Alexanor (D)

Toutes les infos pratiques

Source



Pays des Ecrins

<https://www.paysdesecrins.com>

Sur votre chemin...



La Durance (A)

La Durance est la plus importante rivière de Provence. Elle prend sa source sur la commune de Montgenèvre à 2 390 m d'altitude, pour rejoindre le Rhône, au sud d'Avignon. Cette rivière est « pluvio-nivale », c'est-à-dire que son débit dépend de l'apport naturel en eau dû à la fonte des neiges et aux pluies. Ainsi, elle représente un véritable terrain de jeux pour les kayakistes de l'Europe.

Crédit photo : Office de tourisme du Pays des Écrins



Le Fournel (B)

Le Fournel prend sa source dans la vallée du Fournel, au cœur du Parc national des Écrins et se jette dans la Durance vers le stade d'eau vive. Il est connu pour être un canyon très ludique pour les hauts-alpins et le plus fréquenté du Haut Val Durance. Il est idéal pour une initiation à la verticalité notamment par la présence de plusieurs sauts, toboggans et rappels. Son accès est autorisé d'avril à octobre et est réglementé car il se situe en aval d'une prise d'eau EDF, ce qui présente un réel danger.


Crédit photo : Office de tourisme du Pays des Écrins



Le stade d'eau vive (C)

Dans le cadre de sa restructuration, après la fermeture du site industriel, la ville de L'Argentière-la-Bessée s'est orientée vers le tourisme sportif en mettant en avant les éléments naturels présents sur site, à savoir l'eau. Situé au départ du plus grand parcours navigable de la Durance, la commune a décidé d'être un véritable centre d'eau vive en réalisant ce stade en 1993 sur une longueur de 400 m. Ainsi, de par sa notoriété et sa situation, ce stade accueille, chaque année, plusieurs compétitions de renom aux niveaux national et international.

Crédit photo : Office de tourisme du Pays des Écrins



L'Alexanor (D)

Ce très beau papillon rare ressemble à s'y méprendre à deux autres papillons plus communs : le flambé et le machaon. Il vit sur les côteaux calcaires et chauds. Bien que protégé, il est menacé par la diminution de son habitat du fait notamment de l'urbanisation et par sa capture et son commerce (illégaux) pour les collectionneurs.

Crédit photo : Mireille Coulon - Parc national des Écrins